



ALBERGUES DE CARRETERA

DE LA DIRECCIÓN GENERAL DEL TURISMO



DISTRIBUCION EN EL MAPA DE ESPAÑA DE LOS ALBERGUES DE CARRETERA
DE LA
DIRECCION GENERAL DEL TURISMO

Al publicarse este folleto, los albergues de Puerto Lumbreras y Puebla de Sanabria no han sido abiertos aún al público, si bien se realizan en los mismos las obras necesarias con el fin de inaugurarlos próximamente. Para informes precisos sobre la fecha en que empezarán a funcionar, dirigirse a las Oficinas de Información de la Dirección General del Turismo, en Madrid y otras capitales.



ALBERGUES DE CARRETERA



LOS Albergues de Carretera ofrecen a los viajeros alojamiento y restorán en puntos estratégicos, situados a considerable distancia de grandes núcleos de población. En ellos encuentra el automovilista, a cualquier hora del día o de la noche, acogida hospitalaria, calefacción durante el invierno y teléfono interurbano.

Constan los Albergues de dos plantas. En la primera, un cómodo salón ofrece lumbre de chimenea y una pequeña biblio-

teca. Contiguo está el comedor, de amplios ventanales en forma de rotonda. El resto de la planta baja está destinado a servicios de cocina y vivienda del director. El piso alto corresponde a las habitaciones para viajeros: cuatro sencillas y cuatro dobles. En algún caso ha sido o será ampliado este número. En el mismo piso se hallan los baños y duchas y las habitaciones para mecánicos y personal.

Cada albergue tiene un pequeño jardín y una huerta; garaje y estación para servicio de gasolina. En algunos casos estos hospedajes cuentan con un terreno adjunto, de relativa extensión, que se utiliza para la siembra de cereales y legumbres o para la instalación de granjas avícolas o lecheras.





ALBERGUE DE ARANDA DE DUERO (BURGOS)

En la carretera de Madrid a Irún, a 157 kms. de Madrid, 80 de Burgos, 235 de Bilbao, 236 de Santander, 192 de Vitoria, 305 de San Sebastián y 325 de Irún y Behobia.

En Aranda son dignas de visitarse las iglesias de Santa María y de San Juan Bautista (ojivales). Excursio-

nes: 1.ª Al Monasterio de Santo Domingo de Silos (43 kms.). A 22 kilómetros de Silos se encuentra Covarrubias (antigua Colegiata, iglesia de Santo Tomé, Torreón de Doña Urraca, Museo, etc.).—2.ª A Roa (21 kms.); interesantísima ex Colegiata de Sta. María la Mayor, igle-

sia de San Esteban, típica Plaza Mayor, cásas solariegas, etc. Siguiendo otros 22 kms., se llega a Peñafiel (castillo, convento de San Pablo, iglesias de San Miguel, San Salvador, Sta. María la Mayor y barrio de la Judería).—3.ª A Peñaranda de Duero (18 kms.); ruinas del castillo, Colegiata y Palacio de los Condes de Miranda. Es digno de visitarse Peñalba de Castro, a 17 kms. de Peñaranda, en cuyas proximidades se encuentran las célebres ruinas de Clunia, y el monasterio de Agustinos de la Vid, distante 10 kms. de Peñaranda.—4.ª A la Aguilera (12 kilómetros); convento de Franciscanos; sepulcro de San Pedro Regalado.—5.ª A Caleruega (25 kms.); convento de Dominicos, con el pozo donde nació Sto. Domingo de Guzmán. 6.ª A la Ventosilla (12 kms.), granja modelo.—7.ª Excursión a Soria, siguiendo el itinerario por Aranda-Peñaranda de Duero-Huerta del Rey-Salas de los Infantes-Castrillo de la Reina-Quintanar de la Sierra-Salduero-Cidones, con un recorrido total de 153 kms. Esta ruta atraviesa los bellísimos pinares de Soria.





ALBERGUE DE MANZANARES (CIUDAD REAL)

Situado en la carretera de Madrid a Andalucía, a 174 kms. de Madrid, 228 de Córdoba, 161 de Jaén, 260 de Granada, 386 de Málaga, 366 de Sevilla y 517 de Cádiz. Este Albergue

de Manzanares es muy utilizado en los viajes desde Madrid a las mencionadas capitales y viceversa, lo mismo para pernoctar que para servicios de comidas. Excursiones principales: A las Lagunas de Ruidera, a unos 50 kilómetros de distancia, que ofrecen bellas perspectivas y son lugar apropiado para la pesca de barbos, comizos, bogas y cachos; a Ciudad Real (59 kms.), y desde aquí al Pantano de Gasset, a 16 kilómetros de la capital manchega; a los "Ojos del Guadiana", a 22 kms., paraje donde el río de este nombre pierde su curso a flor de tierra, para reaparecer más adelante. El Albergue de Manzanares es un centro ideal para los

cazadores que concurren a las tiradas de patos en las lagunas de Dai-miel, y a los cotos de perdices situados en las proximidades de Valdepeñas y Santa Cruz de Mudela.

ALBERGUE DE LA BAÑEZA (LEON)

En la carretera Madrid-La Coruña, a 300 kms. de Madrid, 210 de Lugo, 305 de La Coruña, 50 de León (por Hospital de Orbigo), 80 de Zamora y 143 de Salamanca. Equidistante de Madrid y La Coruña. En La Bañeza merecen visitarse las iglesias de Santa María, San Antonio, El Salvador, la ermita de Jesús y la capilla de las Angustias. Las excursiones más interesantes son: A Jiménez de Jamuz (4 kms.), notable por sus alfares; a Castroalbón (14 kms.), con la iglesia del Salvador y las ruinas de un castillo, cerca del cual está la ermita de la Virgen del Castro. A Laguna de Negrillos (24 kms.), con las ruinas del castillo y palacio (siglo X) del famoso caballero Don Suero de Quiñones, el del "passo honroso". A Astorga (22,5 kms.), con su célebre Catedral (ojival, plateresca y barroca), notables murallas de la época romana, el Museo y el Palacio Episcopal, moderna construc-


ción del arquitecto Gaudí; la Casa Ayuntamiento (siglo XVIII); el castillo de los Marqueses de Astorga; las iglesias de San Bartolomé y Santa Marta, con valiosas pinturas, y el Palacio Episcopal. A Benavente (40,5 kms.), con notable castillo; iglesias de Santa María del Azoque, San Juan del Mercado, San Andrés, Santa María de la Renuewa; conventos de Santa Clara y Sancti-Spiritus y el Ayuntamiento.



ALBERGUE DE BAILEN (JAEN)

En la carretera Madrid-Andalucía, a 296 kms. de Madrid, 39 de Jaén, 106 de Córdoba, 244 de Sevilla, 395 de Cádiz, 136 de Granada y 262 de Málaga. Está a mitad de camino, aproximadamente, entre Madrid y Sevilla, y Madrid y Málaga. Cerca de la población se halla el lugar de la famosa batalla de Bailén (1808), que comprende un perímetro de varios kilómetros de extensión, y 4 kms. al norte de La Carolina, en la carretera de Bailén a Madrid, se encuentra el pueblo de Las Navas de Tolosa, en cuyas proximidades se libró la decisiva batalla, ganada en 1212 por Alfonso VIII, contra los almohades. A 56 kms. de Bailén, en el punto más alto de Sierra Morena, hállase el Santuario de Santa María de la Cabeza, inmortalizado por sus defensores durante la Guerra de Liberación de España, y en el que existe una Hospedería de Turismo. Este Albergue es punto de arranque para excursiones a las ciudades de Jaén, Andújar, Linares, Baeza y Ubeda, distantes del Albergue, respectivamente, 39,

27, 14, 34 y 40 kilómetros. En Ubeda existe un Parador Nacional de Turismo.




ALBERGUE DE MEDINACELI (SORIA)

Situado en las cercanías del pueblo de Medinaceli, sobre una eminencia, a 3 kms. de la carretera general de Madrid a Barcelona, por Zaragoza. Dista 155 kms. de Madrid, 173 de Zaragoza, 476 de Barcelona, 317 de Lérida, 75 de Soria y 180 de Logroño. La excursión principal es al bellissimo Monasterio de Piedra (77 ki-

lómetros), antigua Abadía, enclavada entre bosques y cascadas, que componen uno de los paisajes más bellos y frondosos de España, en contraste con el colorido y aridez de las inmediaciones. El Albergue se halla a 3 kms. de la estación de Salinas de Medinaceli, en la línea de Madrid a Zaragoza y Barcelona.

ALBERGUE DE BENICARLO (CASTELLON)

En la carretera de Valencia a Barcelona, a 137 kilómetros de Valencia, 70 de Castellón de la Plana, 143 de Tarragona, 238 de Barcelona, 242 de Zaragoza (por San Mateo, Morella y Alcañiz) y 7 de Peñíscola. Este Albergue, indicado para hacer alto en los viajes entre las citadas poblaciones, cuenta con el atractivo de hallarse a orillas del mar. En su amplio jardín hay una piscina, de 12 x 24 metros, a disposición de los señores clientes, con pabellón de duchas, cabinas y "solarium". Desde Benicarló, la excursión más pintoresca es a Peñíscola, en cuyo castillo se refugió, en 1417, el antipapa Luna (Benedicto XIII) al verse abandonado por sus partidarios. Visítense en Peñíscola: el Castillo, construido por los Templarios; la iglesia parroquial (1739) y la iglesia de Nuestra Señora Ermitana. (Fiestas de septiembre, de gran sabor folklórico.) Excursiones de gran interés a Morella (62 kms), a Tortosa (53 kilómetros) y a San Carlos de la Rápita (30 kilómetros). También es punto de residencia para los cazadores que asisten a las tiradas de patos en el delta del Ebro.







ALBERGUE DE ANTEQUERA (MALAGA)

Este Albergue se halla situado en las afueras de la población, en el cruce de las carreteras Sevilla-Málaga, Sevilla-Granada y Málaga-Córdoba. Dista 160 kms. de Sevilla, 59 de Málaga, 97 de Granada y 123 de Córdoba. Es punto de parada para almorzar, cenar, merendar y pernoctar en los viajes entre las citadas poblaciones y las que se en-

cuentran en el itinerario Granada a Ronda y Cádiz, y viceversa.

El Albergue de Antequera es el centro más indicado para visitar la ciudad de este nombre. En ella existen interesantes monumentos, como las iglesias de Santa María la Mayor, el Carmen, San Zoilo, San Sebastián, Los Remedios, Santo Domingo, etc., tan notables por su arquitectura



como por las esculturas, los cuadros, ornamentos y objetos de culto que conservan. En los alrededores de Antequera hállanse muy valiosas reliquias de los tiempos primitivos en lugares prehistóricos tan famosos como la Cueva de Menga, a 2,5 kms.; la de Viera, a 3,5, y la del Romeral, a 4,5. Una excursión de gran interés desde Antequera es la visita a El Torcal, macizo rocoso que domina la ciudad desde unos 23 kms. de distancia, y que convie-

ne recorrer en caballería y acompañado por guías competentes. El Albergue es también centro indicado para los cazadores que frecuentan los cotos de perdices y aves acuáticas existentes en las cercanías de Antequera, siéndolo también para las visitas a ciudades monumentales andaluzas, como Osuna, (70 kms.), Estepa (50 kms.), Lucena (50 kms.), Cabra (60 kms.), Priego (90 kms.), Rute (50 kms.) y Archidona (20 kms.).





ALBERGUE DE PUERTO LUMBRERAS (MURCIA)

En la carretera de Almería a Murcia, a 362 kms. de Málaga, 140 de Almería, 350 de Quintanar de la Orden, 80 de Murcia, 122 de Cartagena, 204 de Granada y 146 de Alicante. Sitio indicado para los servicios de alojamiento y restorán en los viajes de Andalucía a Levante, y viceversa. Excursiones: a Lorca (18 kms.; Colegiata de San Patricio y otros buenos edificios; notable Semana Santa); a Vélez-Blanco (35 kilómetros; castillo de los Vélez; Cueva de los Letreros); a Vélez-Rubio (29 kms.; iglesias de la Encarnación (grecorromana) y S. Francisco, y cercanos lugares prehistóricos); a Mojácar (72 kms.), de puro sabor árabe; a Baza (97 kms.; Colegiata de la Anunciación); a Caravaca (78 kilómetros): castillo-santuario, donde se venera la famosa Cruz formada con trozos del "Lignum Crucis"; iglesia del Salvador (siglo XVI), por Juan de Herrera, y la notable caverna de la Barranquilla, en los alrededores del pueblo.



ALBERGUE DE PUEBLA DE SANABRIA (ZAMORA)

Situado en la carretera Madrid-Zamora-Orense-Vigo. Dista 384 kms. de Madrid, 172 de Salamanca, 107 de Zamora, 171 de Orense, 277 de Vigo y 153 de León. Los servicios de alojamiento y restorán de este albergue son recomendables en los viajes entre las citadas poblaciones, así como al trasladarse desde Sevilla o Salamanca a las provincias gallegas, y viceversa. En la localidad son dignas de visitarse las iglesias de Nuestra Señora del Azogue y de San Francisco; las capillas de San Cayetano, San Pedro y la Vera-Cruz, y la Cárcel. En un cerro cercano se halla la denominada "Plaza Militar", y en su cumbre, el antiguo Castillo. Excursiones: Al lago de San Martín de Castañeda (17 kms.), célebre por sus truchas; a las Cuevas de San Martín y a la Sierra de la Culebra, que, en parte, linda con Portugal. Otra excursión de excepcional interés puede realizarse desde este albergue de Puebla de Sanabria a los Saltos del Duero.



ALBERGUE DE QUINTANAR DE LA ORDEN (TOLEDO)

En la carretera Madrid-Murcia-Cartagena, a 121 kms. de Madrid, 395 de Alicante, 269 de Murcia, 317 de Cartagena, 126 de Albacete y 132 de Cuenca. Excursiones: A la Venta de

Don Quijote (8 kms.); a El Toboso, lugar de evocaciones cervantinas (10 kms.), y a Belmonte (33 kms.), con su célebre castillo del Marqués de Villena.

FOTOGRAFOS: KINDEL • W. COHNITZ • WUNDERLICH • D. G. T.

EJEMPLAR GRATUITO • VENTA PROHIBIDA • PRINTED IN SPAIN

DIBUJOS DE LAS CUBIERTAS: MORELL • IMPRESIÓN: ARTES GRÁFICAS FAURE • MADRID

PUBLICACIONES DE LA DIRECCION GENERAL DEL TURISMO

5194413



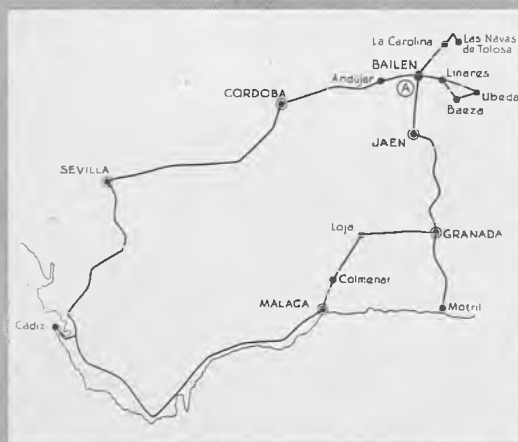
COMUNICACIONES PROXIMAS DE LOS ALBERGUES DE CARRETERA



ANTEQUERA



PUERTO LUMBERAS



BAIEN



PUEBLA DE SANABRIA



BENICARLO



QUINTANAR DE LA ORDEN



MEDINACELI



LA BAÑEZA



MANZANARES



ARANDA DE DUERO

ALBERGUES DE CARRETERA

DE LA DIRECCIÓN GENERAL
DEL TURISMO

